
Bernina Bahn – Some Early Leaflets and Advertisements


1. Berninabahn 1909

This early 6-ply leaflet must have been the first Berninabahn publicity leaflet; it includes colour lithograph views of most of the route, although interestingly with none of the lakes at Ospizio, nor of the railway itself. The summer 1909 timetable for the Berninabahn, the Rhätischebahn Albula line, and the Muottas Muragl funicular are printed on the reverse. At the time of publication the sections St Moritz – Celerina, Berninahäuser – Alp Grüm and Cavaglia – Poschiavo were not yet open, although the opening was clearly forseen and the anticipated timetable is printed in the leaflet.



-111 1-111 1	* 83* 5 I, II 1-	11 1-111	1, 11 1	59 61 -111 1-11	1 1-111	65 -		Station	-		1.000	54 1-111		1-111				60÷ -111	60* 1-111		62 1-111	64 1-11
4200 a700 - 500 746 930 501 800 8 645 847 109 719 930 719 930 719 930 719 930 719 930 719 930 719 930 719 930 744 945 841 1200 935 1205 700 905 700 905 700 905 711 113 1298 944 1145 1291 944 1145 1291 944 1145 1291 945 1145 1291 140 140 140 140 140 140 140 14	7 1008 10 1025 10 8 1105 11 1130 12 1154 12 124 12 124 12 124 12 1281 1 4 112 2 8 116 2 5 132 2 124 2	27 106 90 136 27 201 - 339 - 117 80 208 03 281 03 338 06 342 84 356 30 408 417 354	187 185 288 288 322 418 288 328 328 328 328 328 348 438 442 456 508 454	204 52 205 57 205 67 205 67 20		▲ Nur Werktags 10666	" " " " FI T FI and FE BES PPC	Jandquart Chur . Reichenau Chusis . Diofencasts Pilisur . Davos Plat Filisur . Bergin . Bevors . Jamaden Punt Mursi Pontresins . Selerins .	l x	an A sab s sab sab sab sab sab sab sab sab s	808 717 667 6617 548 511	921	1007 940 919 	1218 139 1100 1045 906 1205 1028 1028 1028 1 926 1 926 1 920 1 920 1 906	1 1 1 1 1 1 1 1 1 1 1 1 1 1 1 1 1 1 1	209 143 120 261 227 227 2923 203 113 108 055 056	406 326 257 234 117 329 220 220 220 210 112 116 107 101 106	516	204 158 206		-711138-15400 200 200 200 200 200 200 200 200 200	1019101815181418141814181418141814181418141814
71 54 82* 56 III 1-III 1-III 1-III - 600 745905 1	3-10 1, 11	354 181* 1-311 1-311			61 360			Stati	enen		351	1543	53° 182	156 1						+ 162		
6067819111 6117569161 5620805988 1626811944 1 6828179601	1011 1056 1 1056 1 101 1 1088	188 - 188 - 1401235	105 20 111 21 120 21 126 22	6246421 1281428 8386486 6356486	641 -	- 95	ab ab		Rh. B.	1	1-	618	722 S08 716 S05 	945 10 939 10 938 10 911 10 906 10)50 11)44 11)86 11)86 11)31 11	1 1 20 1 20 1 20 1 20 1 20 1 20 1 20 1	130 124 118	223 - 217 - 211 - 209 2 204 2	40 - 35 - 34 49 34 44 38	1-11 0 500 4 454 8 448 0 427 6 428	645 99 639 99 633 91 609 90 609 90	12 18 95
600 761 911 1 611 750 910 1 620 805 988 1 626 811 944 1 682 817 950 1 98 9 \$2	$ \begin{array}{c ccccccccccccccccccccccccccccccccccc$	188 - 188 - 1401235 146 - 1521245 6	105 20 111 21 130 21 135 25 132 25 36 10	6 8 1	606721 61172 61172 661 661 661 - 661 -	918 - 921 - 930 - 12	ab ab	Celerina Samaden Punt Mu	Rh. B.	. ab	530	613 608 609	718 905 710 756 - 768 - 748	945 10 939 10 938 10 911 10 906 10 900 10)50 11)44 11)86 11)81 11)26 -)20 10	50 120 44	10 130 124 118 118 117 117 117 117 117 117 117 117	2283 - 217 - 211 - 209 2 204 2 158 2 7	40 35 84 49 34 44 38 88 39	1-11 0 500 4 454 8 449 0 427 6 428 0 416 0 416 0 49	64599 53593 53593 50996 50196 500 500 500 500 500 500 500 500 500 50	111 111 111
608 761 911 613 768 916 620 905 988 626 817 966 628 817 966 628 817 966 628 817 966 11 1 111 - 585 610 - 610 640 - 713 800	1011 1036 1026 1101 1 1038 — 1 1044 — 1 1060 — 1 1060 — 1 1 111 1-11 906 —	188	106 20 111 21 110 21 126 22 132 23 36 10 11 1-1 238 - 10 - 00 - 36 36 10 - 10	22404321 1251448 8350456 4356456 4408550 6 8 1 11 1-1111 2000 240 240 240 240 240 240 240 240 24	6007211 6007217 601779 601779 601779 6041 - 6041 - 6041 - 6041 - 108 10 - 108 10 - - - - - - - - - - - - -	9353 918 9353 918 9353 918 9353 12 11 639 839 918 12 11 639 839 918 12 11 12 11 639 839 11 12 11 12 11 12 11 12 11 12 12 11 12 12	an ab ab ab ab	Celerina Samaden Punt Mu Pontresi Stati Chur. Landqua Schiers Kublis Klosters Davos-De	Rh. B. rail Rh. ta	. ab	530 530 	608 608 609 1 1-1 1 1-1 71 71 71 71 61	716 805 710 756 756 - 756 - 756	945 14 939 10 938 10 911 10 906 10 900 10 10 11 1-11 0 	050 11 044 11 086 11 086 11 086 11 086 11 086 11 086 11 086 11 10 10 10 10 10 10 10 10 10 10 10 10 1	1 20 120 120 120 120 120 120 120 120 120	10 130 124 118 118 117 117 117 117 117 117 117 117	223 - 211 - 211 - 211 - 200 2 200 2 1 1 1 1 1 1 1 1 1 1 1 1 1	40 35 35 36 49 34 44 38 38 38 38 38 37 1 1-11 1 718 5 620 540 55 437 5 540 540 437 5 5 5 5 5 5 5 5 5 5 5 5 5	1-11 5 454 8 4459 6 454 8 4459 6 427 5 428 9 4163 7 15 6 55 6 17 7 15 6 55 6 17 7 15 6 17 7 15 7 15	64599 53593 53593 50996 50196 500 500 500 500 500 500 500 500 500 50	111 111 111

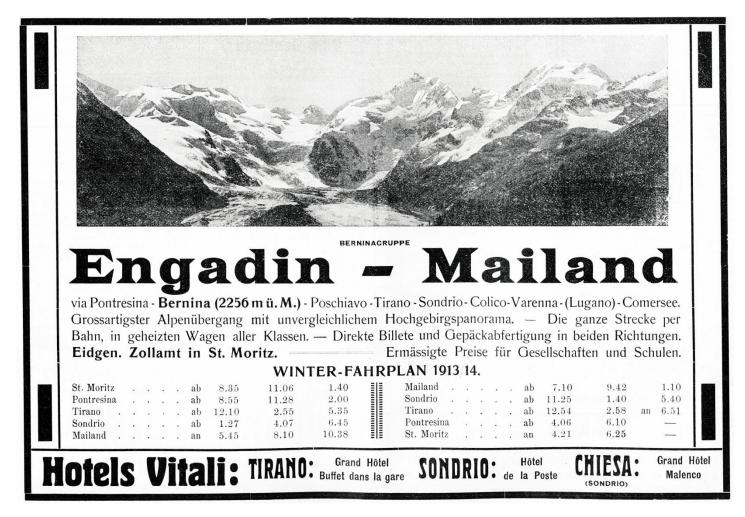
				5		mer iltig													
					u	ing	vom		Nor			omo	9F 18	08.					
					St. 1	lorit	z-Por	atresi	ina-B	ernin	ahes	piz-A	lp G	rüm.					
		Station	m		3 Personen Zag II-III	5 Personen- Zug II-III	27 Lokal- Zug II-III	7 Persanen Zuj II-III	29 Lokal- Žaj II-III	31 Lokal- žaj II-III	9 Petsiora- Zug II-III	11 Persiden- Zag II-III	33 Lokal- Zag II-III	13 Personen Zuș II-III	35 Lokal- Zag II-III	37 Lokal- Zug II-III	39 Lekal- Zug II-III	41 Lekal- Zog	43 Lakal- Xuj III-II
St. Mon Delerin Punt &	in B. B furail	B. B.		н. :	\$584 582 544 598 +541	\$ 804 809 814 820 817	8859 904 909 915	8044 949 954 1000 950	\$1059 1193 1199 1115	\$1140 1145 1150 1136 1139	§124 129 154 140 #1245 109	\$214 221 224 232 232 232	\$300 305 310 816	\$340 354 359 401	\$517 532 582 583 698	0 614 624 622	8714 719 724 720	9819 818 819 819 819	8010 018 019 010
Bernin Bernin	atsch abäuse abospi	x		* * *	521 (00 (11) 694 5644 5654	829 837 858 851 851 8211 830	998 935 996 811 	1005 1010 1021 1054 \$1054 \$1054	11111	1200 1205 1216 8D 	109 145 150 201 214 8254 8254	0254 0251 0351 0351 0355 0355 005 005 005 005 005	818 328 354 AD	408 413 424 437 8457 8511	540 548 559 an	11111	THE P	CT CT CT CT	COLUMN 1
				-		Grün								ritz.			_		
		Statione	m	120	28 Lokal- žug II-III	3C Lekal- Zeg II-III	4 Personen- Zag II-III	6 Persines- Zag II-III	32 Lakal- Zag II-III	34 Lokal- Zag II-III	8 Fersonen- Zag 11-111	36 Lakal- Zag II-III	38 Lokal- Zag II-III	10 Persons Zag II-III	12 Personen- Zug II-III	40 Lekal- Zuj II-III	42 Lokal- Zuj II-III	14 Tersonen Zag	
Alp Grüm H. ab Berninahospiz H. ab Berninahospiz H. H. Mansonei H. H. Pontresina f nach Chur ab Pont Murail B. B. H. # St. Moritz an						• 		on St. h	loritz.			• 123 141 145 165 988 145 145 145 145 145 145 145 145		\$312 \$326 355 404 408 416 416 416 410 §426 mber.	* \$443 \$443 \$443 \$545 \$558 \$559 \$559 \$559 \$542 \$42 \$447 \$611 \$559 \$559	1-1 622 622 633 645 644 §648	• + + + + + 752 744 748 §784	§748 §822 842 842 845 845 845 845 845 845 845 845 845 845	THEFT.
	-		a-Po	schia	vo-T	rano	2	I	I. Sü	dsei	te.	1	Firan	10-Pa	schia	vo-Ca	avagl	ia.	
101 ersZnj II-LII	103 PersZa II-III	II-III	PersZa II-III	109 PersZag II-III	11-111	п-ш	221 PersZu 11-111			ionen.		102 PariZaj II-III	104 Pers,-Zag 11-111	ParsZag	108 PersZag II-III	PersZag	PersZag	114 PersSu II-III	п-ш
703 718 716 781 781 781 781 785 785 785 788 898		5929 6940 81000 1005 1053 1053 1053 1053 1055 1055	51204 51254 51254 12949 12951 1205 1208 100 1208 100 120 100 120 100 140		5345 5403 515 518 529 529 527 548 529 527 548 526 601 624 631	6048 60791 809 805 813 823 833 841 842 842 842 842	0 841 845 845 854 914 915 915 915 915	saa	Cavaglis Cadera Poschiav A. Anton Annunzis Le Press Geschin Brusio Campoce	ro . do . nia . o . do . ologno	F. ab ab	8714 8710 707 705 705 700 655 655 625 616 610	\$1045 \$1080 \$1010 \$256 \$252 \$248 \$244 \$244 \$244 \$228 \$212 \$212 \$207 \$58		G308 995 995 995 918 918 918 918 918 151 151 141 154 128	408 408 408 408 408 408 408 555 540 545 540 540 540			0 1041 1041 1042 1042 1042 1042 1042 1042 1042
810 814 845 946 959	949 988 	1100 1100 m12 ⁵⁵ ¢12 ⁵⁴ m107¢107 #550¢540	148 101	428 426 m580 c595 m581 c628 m581 c628	618 659 10791 10899	921 921 	941	ab	Tirano Sondri	F.A.V.	. ab . an ab	604 600	845 841 328 720	1088	115 115 115 115 115 115 115 115 115 115	891 817 	543 588 6515 6410 6940	711 718 8634 8548 105	954 950 #915493 #819483 #819483



Page | 2

2. Berninabahn Advert 1913

Published in Engadin Express und Alpine Post for Christmas 1913. Interestingly, this does not mention the name 'Berninabahn'. The timetable probably only shows the through connections to Milan, rather than the whole BB service. The timing of over 5 hours from Tirano to Milan is remarkable.



The face of this edition of this leaflet is identical to the 1909 version above, and need not be reproduced here. The reverse however is different. In place of the Rhätische-Bahn timetable it nowincludes a chocolate advertisement and a timetable of FAV trains from Sondrio to Tirano.

	Sommerfahrplan der Bernina-Bahn. Gültig vom 1. Mai bis 30. September 1914. St. Moritz-Pontresina-Peschiave-Tirane und zurück.											
CHOCOLAT GRISON	$ \begin{array}{c c c c c c c c c c c c c c c c c c c $											
BESTE SCHWEIZER MILCH-CHOCOLADE	St. Antonio - F. b 714 1044<											
GROSSE AUSWAHL IN FEINSTEN FONDANT-, HASELNUSS-Y CRÊMANT- CHOCOLADEN.	II-HUID-HUID-HUID H-HUID-HUID H-HUI H-HUI H-HUI H-HUI H-HUI H-HUI H-HUI H-HUI H-HUID-HUI H-HUI H-HUI H-HUID-HUI H-HUI H-HUID-HUI H-HUI H-HUID-HUID-HUI H-HUID-HUID-HUI H-HUID-HUID-HUID-HUID-HUID-HUID-HUID-HUI											
FABRIK IN CHUR (SCHWEIZ)	$ \begin{array}{c c c c c c c c c c c c c c c c c c c $											

Fahrplan der Drahtseilbahn Muottas-Muraigl

für die Sommersaison 1914. Fahrzeit: 25 Minuten. NB. Da die Micht berv. Akturft in der untere and oberen Station steis zur gleiches Zeit erfolg, geiten die nachkeheder Fahrzeiten für beide Statiszen.

Vom 7. Juni bis und mit 30. Juni: Abfahrt: 756 835 945 1080 1180 1210 145 215 245 830 420 535 555 Ankunft: 880 900 1010 1045 1155 1235 210 240 310 345 445 550 630

 Vom
 I. Juli
 Jus
 gata
 10%
 10%
 10%
 11%
 12%
 12%
 215

 Abfahrt:
 785
 885
 915
 915
 10%
 10%
 11%
 12%
 12%
 215

 Ankunft:
 765
 889
 900
 910
 1010
 115
 11%
 12%
 210
 240

 Abfahrt:
 745
 930
 940
 445
 555
 56
 600

 Ankunft:
 310
 845
 445
 550
 550
 630

Vom 6. September bis und mit 20. September: Abfahrt: 785 835 946 1020 1130 1210 145 215 245 320 420 525 555 Ankunft: 820 900 1010 1045 1105 1235 210 240 310 345 445 550 620

 Vom
 21. September
 bis
 und
 mit
 15. Oktober:

 Abfahrt:
 915
 9165
 1010
 145
 215
 320
 420
 555

 Ankunft:
 940
 1010
 1115
 1120
 210
 315
 440
 550

 Weitere Züge je nach Bedarf.
 Extrazige, soweit es der Fahrplan gestattet, zu den tarifmässigen Taxen.
 550
 550

Fahrpreise : Fahrpreise : Bergfahrt Fr. 3.75, Talfahrt Fr. 250, Retourfahrt Fr. 5. pro Person. Kinder unter zwölf Jahren die Hälfte.

 Kinder unter zwölf Jahren die Hältte.

 Anschluss an die Bernina-Bahn, Station Punt-Murail B. B.:

 Nach SL.Moritz Sils 1063 2110 + 292 525 400 - 6005 - 5705

 " Pontresina: +750 828 +903 1015 1121 +400 500 +600

 Anschluss an die Rhätische Bahn, Station Punt-Murail R. B.:

 Nach SL.Moritz Sils 1063 210 + 0105 1000 +205 +200 +405 550 600 603

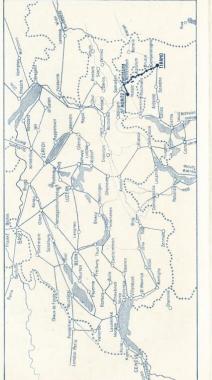
 " Pontresina: +750 819 +0105 1000 1205 210 +200 +420 550 600 603

 Anschluss an die Rhätische Bahn, Station Punt-Murail R. B.:

 Nach Samaden: 750 901 +0105 1000 1205 210 +220 +420 550 600 603

 " Pontresina: 856 +0106 +1100 1124 +1206 +1201 +231 200 405 64 705

 • Yum J. Juli bis 15. Stepenbert.








Page | 4

This 5-ply leaflet is the second generation of BB publicity. Summer 1916 is the earliest example found so far (from Dokumentationsbibliothek St. Moritz). It includes a litho map of the route, seen from the North, BB and MMB timetables, and some adverts.



Author & Copyright: Jeremy Rayner

A later example, showing the map in full. In place of the adverts there is no a diagrammatic map of connections and a page of useful information.





CHEMIN DE FER


ERNINA

AVIS

des gares de St. Moritz, a des Hôtels des dits lies

schaltern der Bahn is, sowie bei den ü n sind Spezial P

6. Alp Grüm 1924



St. Moritz	ab	825	9"	10**	1325	1404	1538
Celerina B. B	ab	830	949	1045	1330	1409	1543
Pontresina	ab	845	1000	1059	1345	1419	1557
Morteratsch	ab	900	1015	1114	1400	1434	1612
Alp Grüm	an	942	1100	1156	1442	1516	1654
	ab	947	- t ž	1157	149	Sugar Brit	16%
Poschiavo	an	1043	Vom 5 Der blø	1253	15+5	V. 16. XII. his 29.11. fäglich ühr Zeit an Sonner und	1755
Tirano	an	1151	12 M	1526	1653	V. 16. XII. bis 29.11. täglich übr. Žeit an Sonne ussd	1908
Tirano	ab	_	813		1205	XII. III. anber. gen	1430
Poschiavo	ab	730	929	Vom 16.Der. bls 28.Fchr	1311	V. 16. XII. bis 29.11. figlido übe. Zeiti an Sonne und Feiertagen	1550
Mr. Critim	an	829	1028		1410	February Party	1649
Alp Grüm	ab	834	1033	1243	1415	1555	1654
Morteratsch	ab	922	1114	1324	1456	1634	1735
Pontresina	an	936	1128	1338	1510	1648	1749
Celerina	ab	919	11+2	1348	1521	1659	1803
St. Moritz	an	955	1143	1354	1527	1705	1809

7. Berninabahn Advert Winter 1926

This advert was published in *Engadin Express und Alpine Post* for February 1926. The reference to the 'new' station restaurant at Alp Grüm is interesting: although it was in use by this time, the old station restaurant building adjacent to the curve is still shown in the illustration.



8. Over the High Alps of the Grisons

This 8-ply leaflet is believed to date from around 1925 – 1928 (the date of other literature with which it was found, and the likely date for the illustrations). It appears to be published by Swiss Federal Railways for the American market, and describes in English the route from Chur to Tirano over the Rhaetian and Bernina 'roads'. It has little in common with the BB's own leaflets of the same period. I believe the 16 photographs are by Meerkämper of Davos; one shows a Rhätische Bahn Krokodil on the Albula viaduct II, and another is a well known image of a BB train at Montebello during the winter. The litho map shows the Albula + Bernina route from the north, with approach routes from the English Channel and northern Germany to central Italy.



9. Zum und über dem silbernen Scheitel Europas

A 12 page stapled leaflet published by the Rhätische-Bahn and Bernina-Bahn in 1929. The text is a somewhat poetic description of the route from Chur to Tirano, and was probably handed to passengers on the trains (see note 'Bitte kesn und mitnehmen!). All of the BB photographs are by Albert Steiner, and were published in his Bernina Bahn series of the same period.



Auskunft über diese nicht kürzette, aber dafür umso lohnendere Durchgangs-Route zu und über die schweizerichen Hochalpen, erteilt jedes Reitebureau, wo auch weiteres Prospekt - Material erhältlich ist.

Deutschland-Schweiz-Italien Rhätische- und Bernina-Bahn



ruppe. Bei der Einmündung ins weite Hochtal des Inn wendet sich die Jahn von ihrer bishertigen Nord-Süd-Richtung gegen Westen ab, der Voreengadiner Kar- und Sportentrale Se. Moritz entgegen. Drei kurze tunden Fahrreit, Bergbild-Erinnerungen für ein Leben!

Due geronzen hochderen Sterner in ein hoft, Hai, stere Line geronzen hochderen Sterner in hoft, Hai, stere hoftenzieht (JYN a. 3 M.; die erreichtigt Korten in fluch ein Kontzenka (JYN a. 3 M.; die erreichtigt Korten an Fluch ein der Kanneta an ein geliegt siese klauken und Wähleren am Fluch ein klauken Sterner Sterner Sterner Wenner und Wähleren sterner klauken Sterner Sterner Sterner Meriner von der Kalten Sterner Sterner Sterner Merine Hehmsonse zugewardt, auf nachten Sterner Sterner Sterner Merine Hehmsonse zugewardt, ein dassen Sterner Sterner Sterner Meriner Berner Sterner Sterner Sterner Berner Sterner Sterner Merine Bernerssensensen. Diesen schlagen Northäug die geliezend Bererreiches Berninsminnen. Diesen schlagen Kontaus, die Gesteren Unterstreiches Berninsminnen. Diesen schlagen Kontaus, die Gesteren Bernerreiches Berninsminnen. Diesen schlagen kunnt des Bernin der Geliegen Berner Heitung auf die Meriner Sterner Sterner Sterner Kontaus, fahren und Berner schlagen kunnt des Berninsminnen der Sterner Berninsminnen. Diesen Sterner Berningen Berninsminnen der Sterner Berninsminnen, Diesen Sterner Berningen Berninsminnen der Sterner Berningen des Berningen mit des Aussachten Parknaften sterner Sterner Berningen Wähl das Bernarchen Parknaften vom Kalten Bernin kunnersteren Schlagen berningen sterner Sterner Berningen bernerenten Wähl das Bernarchen Parknaften vom Kalten Berningen Bernarden Merken Bernarden Parknaften vom Kalten Berningen Bernarden Merken Bernarden Parknaften vom Kalten Berningen Bernarden Merken Bernarden Bernarden Bernarden Bernarden Bernarden Bernarden Schweiserieffen und beschnichtigter Tergeföhleren Figurert führer ister in Bernarden Schweiserieffen und beschnichtigter Tergeföhleren Figurert in Bernarden Bernarden



lie keck über den silbernen Scheitel Europas nach Italien fü



Share here irrescrapplen Wipen mit Roycht auf Sie trapen den mess honnerende auf untimischen Sidster uber die richtrichten Scharejonen ist blumige Engedieter Marculaud. Sie sind der zupfern beförigt dar geschärtigter Endespilserund keinen andere Bahn Europau der Glieskerweit micht her keinen andere Bahn Europau Kampung von Grazie und für mit der transhenhörtender Veiligter-Romzung von Grazie und für mit der transhenhörtender Veiligtermisskerenze den spinser Richten auf. Kam Hang in ihr zu hoch, keine ihr an weit, kein Ein zu nah, kein Schare zu felf, werknare Wahn in zu weit, kein Ein zu nah, kein Schare zu felf, werknare Wahn werk ab Scharz zu felf. Schare zu felf, werknare Wahn



andreak-mellen Schlichtente der Gelegenante en nethrög herverlägte, Aufe er einvergreffelber Fehrenis mis des in Fehrheiten beimännten. Und gar nech vargkninger Alerners nie van ihrem Nolskom Parka, hen iste Bergenen all der einen versergentes Spessen (her des Schlauspe des Bernalissansets) beseint ein dem versergentes Spessen (her des Schlauspe des Bernalissansets) beseint ein dem Karneffelben auf Karaine den Schlausse. All dem versergentes Spessen (her des Schlauspe des Bernalissansets) beseint ein dem Karneffelben auf Karaine bernalissanset beseint ein dem Karneffelben auf Karaine verstellt ein dem versergentes Spessen (her des Schlauspe des Bernalis ist. dem versergentes Spessen (her des Schlauspe des Bernalis ein dem Karneffelben des Schlausset des Aussiches Auflassen ein dem kein des Karneffelben ein ein Bernaknamen der Schweit, der Abg Geran, die zum Stefen ist des Berleiterstrambalten der Schweit, der Abg Geran, die zum Stefen ist des Berleitersternen deltes Richarkende dem aussteitsches Fulgeläuferbeir in deren keinen, nichtlichen Schlausset beiter derentersteigten veren dehen der Tababeite des Makaltes beiter ausmarvellen Bells. Stell unter veren dehen des Tababeite des Makaltes beiter aussteiteres, Naklauf das blause Abge

Zum silbernen Scheitel Europas ^{mit der} Rhätischen Bahn

Grais, well, Suis, due sind die Farbenniten, deren Useil im Exagelin in heit knissnarz ginze Useir der biologische Hochknistenten und den Hulderwähren verschle das Schlerlichte der Fire- und Erkörkene der Bernau-Uber dies beite Aussichen Erugens wich die Hinmedskappeil der klare Bilau, im innerki, wis ein ein den erhöhensen alginen Laudskahring schlegische Bernarden einer Schlegen der Bernardskappeil Gestragen auf die Schlegen auf die Bernardskappeil von der Bernarden einer seine Anflick, requirker Auflich, wellen Stehen min die Vereitige dieser mit die Nation für der Berlahe Kritten gengenzens Berggraft kunnt und rächtat, genäche das Schlegen und erhaltlichen Kritten genzenzen Bergargen kunnt und knisten, genäche das Schlegen und erhaltlichen schlegen mit die Vereitige dieser mit die genühlicher Werden- und Er-

e dorigen Frendenzenten Weltreinsanz erworken. Die Rhätischen Bahnen steigern durch bequeme Fahrgelegenheiten i hunden Wagen den Genut einer Engalisterreise. Von Chur an, d ofstation der Schweiterischen Bandetshahnen, unterhalten abwechlung siche Landschaftlicher des Fahrgatzen. Bis Reichenzer Tamiou unger st das ammetige Rheintal, dans grüßen im schmilten Einschnite. de



andschaftsbild vorbei. St. Moritz reizt im Sommer wie im Winter zu len möglichen Areze des geunaden Freilaftsportes, des die ausgezeichnet auge sweis die gepflegten Aulgen in der stählernete, ruckenen uns nem Höhenluft beginntigen. Auch der östlich von St. Moritz auf weiten, sonniezn, winderschützten

Maten geingen Luftkoren Celerina (1724 m. ö. M.) bieter zu den klur tische Vorzigen manigische Anschneissficheten für eine Eingen Arentals: In wissen bündserisch-freundlichen Darteil Creata mänder. weberhaltnat: Schlittenbahn "Gerara kanse nass, Eine kehrensverte folg sit die alte gotische Kirche von San Gian auf dem Wege von Celeri nach Pontreina zwischen den tortelkerreichen Gewässern der Flatzahund des 1m., alt sich am Rude des weitter Wissenplace vur-



Smaller versingen, Here Hachborder ind nicht ner ein Ellenden im Spatier is eitsmeng 2007 wirten auf Nerden das Netriliehens Gefährte. varoptisches Kantinerst. Ver allen dar von einem impostraten Gefährte. Narar umschlosmen II Gell lich keine der Kartariston Samah (129 m. a. M.) als Speraptars internationale Beleraueng verlichten. Al Sitzmaln im eine des Techerzungen E. Jahren der Kartariston Samah Gölfigerten und der Niche anleichneter Kärnerberge dask samter lichen recorder Aufmahlandenter. War ander gehärt ein sich algenen Einkonagenden und verbeilneten. War ander gehärt ein sich algenen Einkonagenden und verbeilneten. War ander gehärt ein sich algenen Einkonagenden und verbeichverfrich alt wär von Samahen über die Hems Greuppen ander Merr und ein Schulberg auf die Pitz Langend eine gehärt.







hlaben gestugten Derert wild un gehand und eine Ander der Hinterrchnet, Von Thasis über Tiefencasted, Fillaur, Bergün imponieren auf dem Anstieg über Wienen, Wald- und Weischlage die köhner Schleiss und stochen Nicksker in der immer werdneht nich beitgsummauerung und ob den Schluchten dem Feligem Bergün und der Verlasten das großen Tanneti zwichten dem feligem Bergün und der blamigen Berzer Bichken von Siden her die Silberhelme der Berzin-





Potertini ein sich malerischen Bild. Schon die höllenninge, freie Lagander Gabelung der bießen kichtegehaberen Querettler um Engelin der Romey und des Berninstates, betriehnt das des des Gabelung und eines Auflichten und Artens Verflehrt underge Der Zum Wirtere und Könnerkautern. Derech die Nichder stohen Einrissen des Bernina-Mausien auf herrichter Skäldelar gestons Potertein ist die Mennenghant der Hechterunkt koch Stessetzen Bederstage Potertein ist die Mennenghant der Hechterunkt koch Stessetzen Bederstage Potertein ist die Mennenghant der Hechterunkt koch Stessetzen Bederstage Notaterien ist die Poter zu angeschene Erholengeprazierignesa negreicht die Mendern ahlten. Recoggefischerte, eis ist wer etwo das it zu au klahae






Bravoursikk. Auf interestantem Kreisviadut zieht sie um den Kastanie hini eine Freiderführeite und gelteit dann zuch dem initimischen Titzas entgegan, bucht wie eine Eiderkte durch romanische Greifblicken im zul Licht des Südens, mindet in das wängeregatete Veltlin ein und gewinnt in de Addillick Anschlußt nach dem Comerzee, nach Malinal, Venedig, Rem. K



10. Rhätische- und Bernina-Bahnen 1930s (I)

A 2-ply single sheet from the 1930s, probably contemporary with *Zum und über dem silbernen Scheitel Europas*, Some if not all of the photographs are by Albert Steiner. From Dokumentationsbibliothek St. Moritz.




11. Rhätische- und Bernina-Bahnen 1930s (II)

'durch Gletcher zum Süden'. Similar in format, and probably in publication date, to the previous. All the photogaphs are by Albert Steiner.



This is the most common of the BB leaflets, and was remarkably long-lived. The version shown here is 7-ply, with text in three languages, a litho-printed birds-eye map of the railway and approach routes, and 6 photographs by Albert Steiner (all of which are familiar as postcards and were widely used as railway publicity); it contains an insert showing the summer 1938 BB timetable and fare information. The map does show the diversion of the railway at Alp Bondo. I have a second version which I collected in Graubünden in the early 1970s: this is very similar, except that the same text is prined in four languages, the text layout is different, and the photographs are smaller; this version carries the wartime censor's license, and probably dates from the period 1938-1942.



sernina-Bann.	Fanrplan	vom 15.	Mai bis	1. Oktober	1950
Torino ab 18.00		21.00	7.12	7.12	12.00
Venezia		11.25	1.25	1.25	8.51
Firenze 15.10		11.25 23.28 18.50 2	2.01	2.01	5.4
Roma		18.50 2	1.45	21.45	0.0
Genova		1.10	5.00	6.20	11.4
	5.50	7.05 8.27 8	8.54	9.20	14.4
	8.42	10.5111.0913	2.22	14.14	18.2
Tirano ab 5.10 8.25	9.00	11.20 - 12	2.40	14.30 16.05	18.3
	9.23		2.59	14.50 16.25	18.5
	9.47	12.06 13	3.25 a	15.19 16.52	19.2
	9.56 a	12.20 13	3.36 14.07 a	15.33 a 17.04	19.3
Alp Grüm	11.10	13.13	15.0915.4	216.1617.00 17.54	20.18
Berninahospiz > 7.07 a 10.21	11.23	13.25	15.21 15.5	516.2717.13 18.05	20.2
Berninahäuser > 7.21 7.50 10.41		13.39	15.3516.0	916.4117.28 18.19	20.43
Morteratsch . > 7.29 8.00 10.50		13.47	15.4316.1	716.4917.36 18.27	20.51
Surovas		a 13.55 a	a 15.5116.2	516.5717.44 a 18.35	20.55
Pontresina 4.45 6.10 6.30 6.55 7.20 7.45 8.17 8.45 9.4010.2011.05		13.4014.0014.3015	5.0015.3016.0016.3	217.0417.5018.2018.4019	
Punt Muragl . » 4.50 6.15 6.35 7.00 7.25 7.50 8.22 8.50 9.45 10.25 11.10					
Celerina					
St. Moritz an 4.59 6.24 6.44 7.10 7.34 8.00 8.31 8.59 9.5410.3411.19					

Author & Copyright: Jeremy Kayner



14.45 20.00 8.15 9.15 12.35

13.30

15.45 16.05

18.35 an

18.39

18.49 18.54

ate für die Strecke St. Moritz-Tiran

-. ke St. Maritz-Tir

gung auf den gewöhr

folgenden Tagen gültig. Preis III. Kl. Fr. 40.-

n gültig. Preis III. Kl. Fr. 80.—

eralabonnemente, gültig während 10 au einer frei zu bestimmenden Strecke. Preis 1.--, Mindestlöstanz 20 Taritkilometer. Sönliche Ausflugskarte, gültig während ei zu bestimmenden Tagen zu beliebiger en Zügen aut der Strecke St. Moritz-can Preis III. KI. Fr. 25.--.

an Retourfahrten, gältig 12 Monate. unter 2 bis 9 genannten, sind mit II. KI, erhältlich. 2, 3, 5, 6, 7 und 8 genannten Abon

Preis III, KI, Fr. 25.--, Snithe Abonemente für 25 bezw. 30 Hin- und Rå-schen zwei bestimmten Stationen. Hin- und Räcksthern 33 up Ermänsigung auf den gewö-ten Reiturg gältig 24 Measte. Hin- and Räckstänten 39 sip Zimksigung auf den gewö-ne meter 2 bei 9 gältig 24 Measte. In H. St. erhältlich.

via Stilfserjoch-Bernina

1. VII.-10. IX.

19.30 19.30

 19.30
 19.30

 12.55
 12.55

 7.45
 7.45

 18.00
 20.00

 17.00
 19.10

 14.20
 16.35

 11.30
 16.20

 10.05
 14.45

 8.50
 13.45

 7.10
 19.44

7.51 10.44 8.27

5.30 5.25 5.25 8.22 5.15 8.08 5.10 8.03

ab

Merano


Bormio ab $\begin{array}{c} \begin{array}{c} n \\ an \\ ab \end{array} \end{array} \begin{array}{c} \text{Bormio} \\ \text{Tirano} \\ \text{ab} \end{array} \begin{array}{c} \dots \\ n \end{array} \begin{array}{c} n \\ ab \end{array}$

Direkte Billette zu ermässigten Preisen sind erhältlich beim Hotel-Concierge, bei den Reisebureaux und an den Billetschaltern

Celerina . . . St. Moritz . .

13. Rhätische Bahnen, 1930s *'Mit den Rhätischen Bahnen – RhB. – B.B. – F.O. – Ch.A. – durch Graubünden*

This is a guide to all of the railways in Graubünden, containing brief text, a wide selection of photographs mainly of landscape subjects, and maps of all of the routes. The parallel text in German and French includes a brief description of the rail routes (including the BB), and a summary of landscape and history of the canton. A range of photographers is represented; on the BB spread all but one of the images (including all four well-known railway ones) are by Albert Steiner. This was probably published by the RhB, and was printed by Orell Füssli with 20 pages, size 33 x 24 cn, stapled and then folded three-ply. The booklet is undated but is certainly from the 1930s. <u>http://www.bahn-bus-ch.de/bahnen/rhb/biblio.html</u> dates this as 'about 1940', but it does not have the post-1939 censor's mark. It might just be early 1930s, since the BB map does not show the Alp Bondo diversion, and all of those photographs that have appeared as postcards had certainly been published by 1930. However, the same map was also used in a later version of the same booklet, after 1945 (see below). A concensus date would be about 1938.



Sta. Monta bel Processaria, et L'AqL de Sta Manta, pr. de 6
 Ann Prachisero Des,
 Validarde Alterte San Romenia et
 Dinata,
 Dinata,

14. Rhätische Bahn, 1940s 'On the Rhaetian Railway through the Grisons (Switzerland)'

This is a revised version of the previous leaflet. It contains the same maps, and many of the same illustrations, but the layout is altered (there are many fewer Berninabahn illustrations, for instance), and the text of the introduction has been updated to reflect the fusion of the railways in 1942-3. The format remains the same, but the number of pages has reduced to 12, and as before the leaflet was published by the RhB and printed by Orell Füssli. The version illustrated is in parallel English and Italian texts; it was also published in German plus French. As before this is undated, but is probably from the mid 1950s.

